

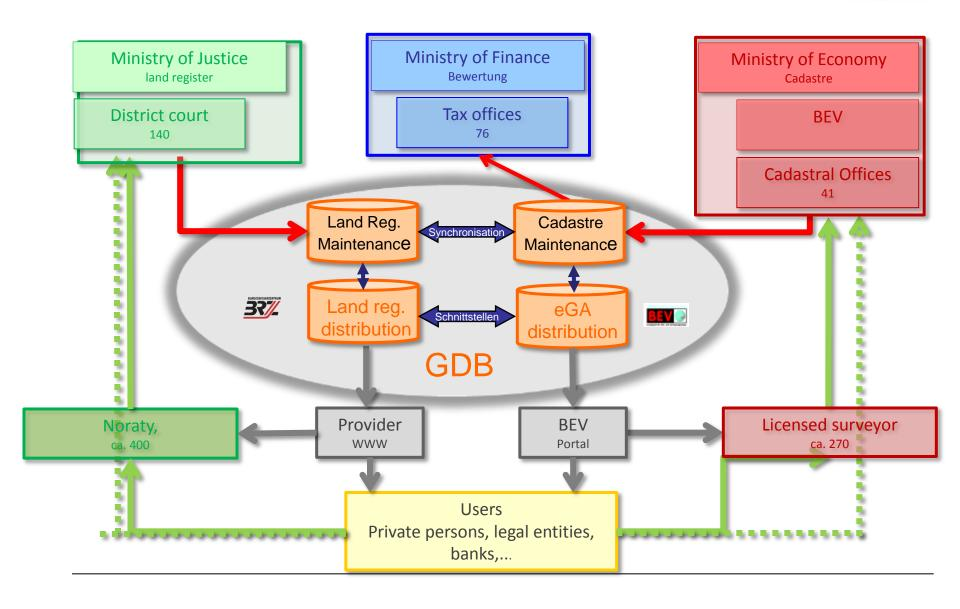
Providing Cadastral Information Processes to correct Cadastral data

Fachtagung der Katasterverwaltungen Trencianske Teplice, 18 – 20 May 2016



Providing Cadastral Information







Data Providing

- Cadastral information is public information and accessible to everyone
 - no legitimation, no registration
- Online access to authentic Cadastre information
 - citizens, professionals, economy and public administration..
 - combines the different datasets, continuously updated
- Standard charges
 - fees cover only costs for reproduction and dissemination



Cadastral data as Open Data?

Cadastral information is open data but

not free of charge!

- public information and accessible to everyone
- Some data sets for free
 - Administrative boundaries
 - addresses (Stichtag)



Standard Charges- Basic principals

- According to Surveying act
- Following INSPIRE Directive and PSI Directive
- BEV's pricing/licensing model
 - rights of internal and external use
- Analogue, digital products and web services
- Same price also for public/governmental administration
 - Discount for educational and academic purpose
- WEB-Service
 - licence enables use of BEV data in a web application (browser or mobile browser)
 - enables display and/or retrieval of attributes, download of derived products



Example for Pricing

Graphical data - raster

	Price in € per sq. km
Cadastre – graphical data	10,00

Graphical data - vector

	Price in € per object
Cadastre – graphical data (all layers)	0,100
Parcel boundaries + parcel numbers, boundary points and boundary point numbers	0,065
Boundary of land cover + symbols of land cover, other lines, other symbols, other labels	0,030
Control points	0,005

Administrative data

	Price in € per object
Parcel register	0,020
Parcel register with the list of owners/listed by entries*	0,040
Business case register	0,020
Boundary points and state boundary points	0,015

^{*}The delivery of data (list of owners) is restricted by data protection conditions.



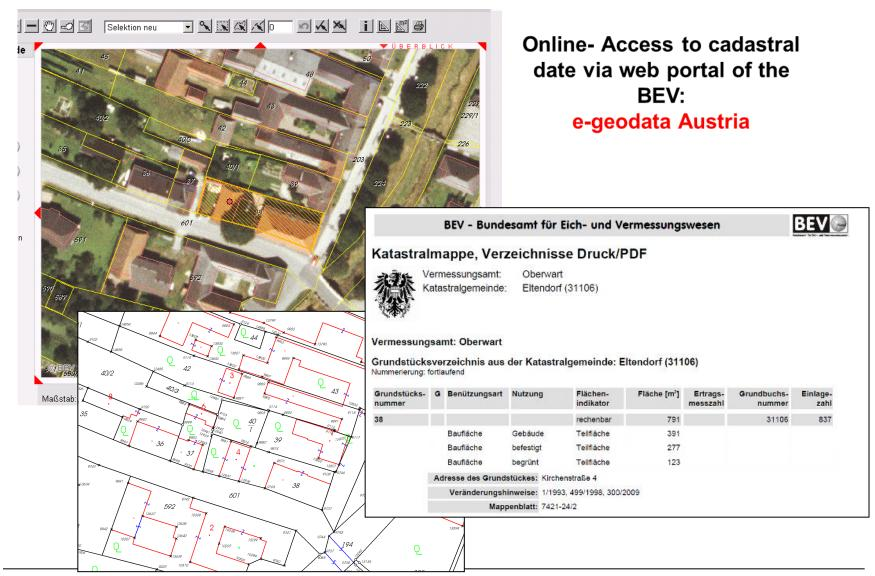
Web-portal of the BEV: "eGeodata Austria"



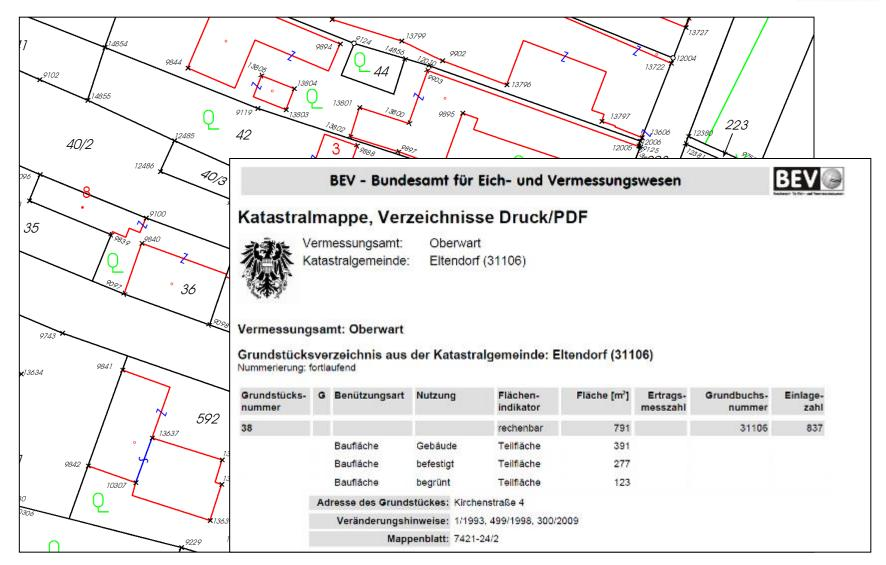
- Direct access to authentic (Cadastre) information for citizens, economy and administration, ..
 - combines the different datasets
- manages users access (rules, rights,..)

- different web services
- integrated e-commerce system
- data are public and accessible to everyone
- standard charges

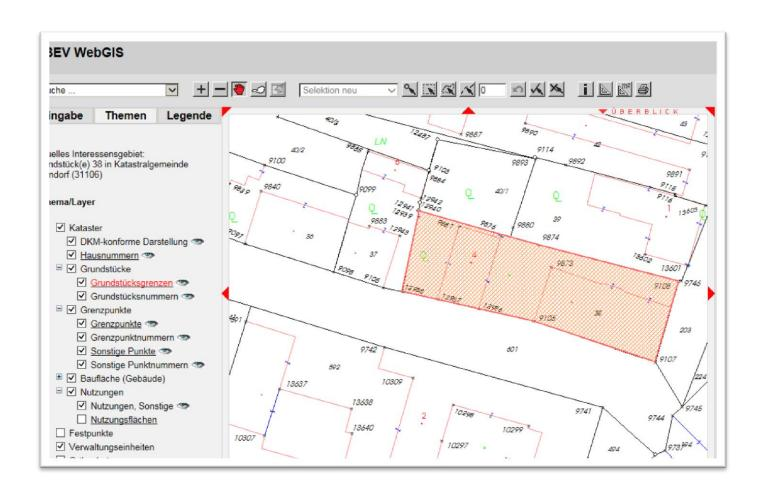










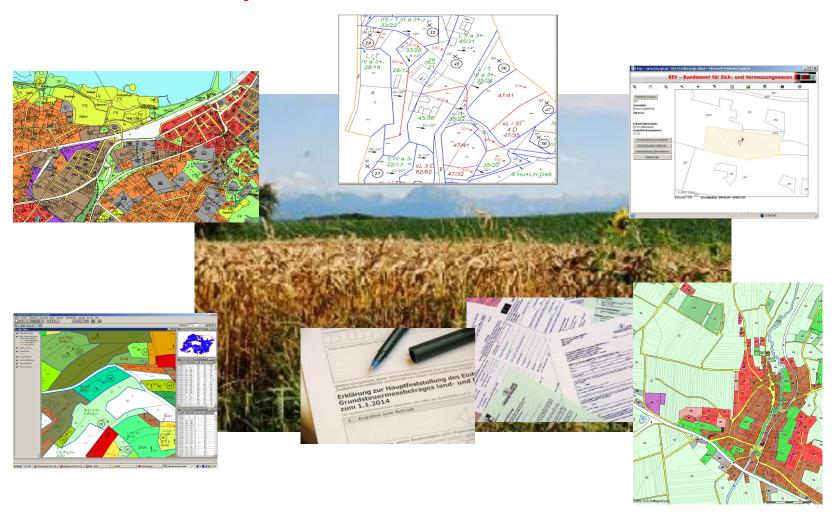




```
Auszug aus dem Hauptbuch
KATASTRALGEMEINDE 31106 Eltendorf
                                         EINLAGEZAHL 837
BEZIRKSGERICHT Jennersdorf
Letzte TZ 20599/2012
Einlage umgeschrieben gemäß Verordnung BGB1. II, 143/2012 am 07.05.2012
FLÄCHE GST-ADRESSE
  GST-NR G BA (NUTZUNG)
  38 GST-Fläche
                    * 791
                       391
        Bauf. (10)
        Bauf. (20)
                        274
        Gärten(10) 126 Kirchenstraße 4
Legende:
*: Fläche rechnerisch ermittelt
Bauf. (10): Bauflächen (Gebäude)
Bauf. (20): Bauflächen (Gebäudenebenflächen)
Gärten(10): Gärten (Gärten)
2 a 2592/1994 Die Erhaltung des Hauses auf Gst 38 liegt im öffentlichen
      Interesse
*************************
 1 ANTEIL: 1/2
   Dipl.-Ing. Julius Ernst
   GEB: 1959-02-28 ADR: Eltendorf 165 7562
   a 3011/1993 Schenkungsvertrag 1993-03-15 Eigentumsrecht
   b gelöscht
 2 ANTEIL: 1/2
  Mag. Cornelia Ernst
   GEB: 1961-11-16 ADR: Eltendorf 165 7562
   a 3011/1993 Schenkungsvertrag 1993-03-15 Eigentumsrecht
   b gelöscht
***********************
  2 a 139/1994 Schuldschein 1993-12-17
      PFANDRECHT
                                               500.000,--
      3 % Z, 10 % VuZZ, NGS 100.000, -- für
      Land Burgenland
    d gelöscht
  3 gelöscht
Eintragungen ohne Währungsbezeichnung sind Beträge in ATS.
```



Some examples..





Clients and users

	Benutzeranzahl eGA	Kundenanzahl PWS	Kundenanzahl APOS
2010	4394	78	416
2011	6370	180	505
2012	10493	1099	586
2013	12632	1231	662
2014	14611	1343	749
2015/Q1	15038	1443	778
2015/Q2	15240	1484	795
2015/Q3	15583	1504	817
2015/Q4	15156*	1530	845



Conclusions

- following the principles of the Digital Agenda for Europe:
 - "...simplifying the access to cadastral and land registry data for professionals and citizens.."
- cadastral data support different purposes
- support society's objectives with data in sufficient quality and in a standardised format
- permit private users to add value to the data





Processes to correct Cadastral data



Errors in Land registry (Grundbuch)

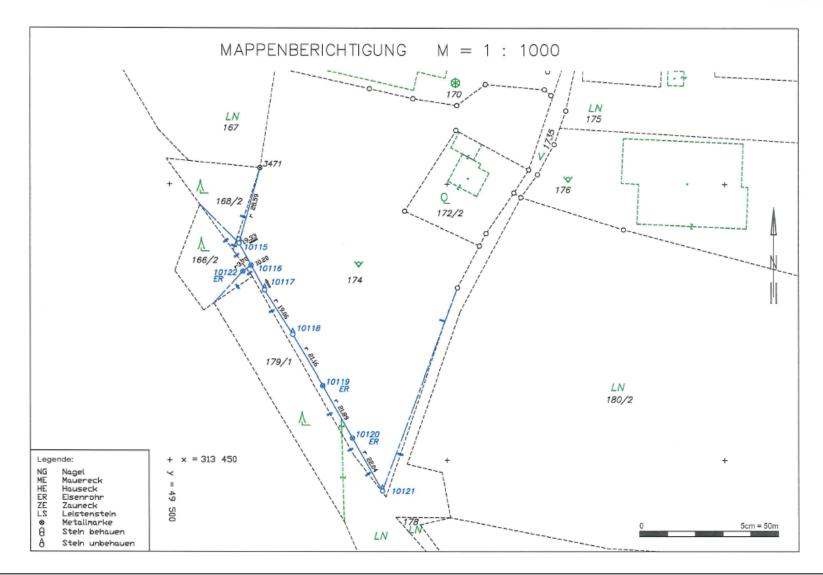
- double existing properties?
 - is not possible
- Owner of property is not correct?
 - Error of the LR Office?
 - Ex officio correction
 - Error by others (notary, owner,..)
 - Formal application to change
 - Others? (fraud,..)
 - Court
- Incorrect parcels in C- sheet?
 - Check the cause of the error
 - Decision provided to owner?
 - If not: ex officio correction
 - Legally valid after 3 years (3 Schreijahre)



1. Legally defined improvement of Cadastral map

- Difference between the Cadastral map and real situation in single boundaries:
 - Precondition: no change in nature since last survey
- Agreement by owners (sign a protocol)
- Surveying document by surveyor
 - Checking old surveying documents at archive of cadastral authority
- Check/control by cadastral authority and decision
- > Maintaining of the cadastral map







Niederschrift zur Grenzverhandlung Seite 3

Vermessungsamt

Vermessungsamt, Tomitzstraße 7, 4400 Steyn

FL43010401_3

MItt 04.0

520/20 Geschäftsfallnummer: KG-Nummer: KG-Name: Robert

Katastertechnische Prüfung - Bericht

Plan vom 25.04.2016, GZ 3992/16MB, Planverfasserin Geodata OÖ ZT GmbH

	Prüfpunkt	Prüfergebnis
1	Das Datum der Vermessung ist nicht älter als 2 Jahre oder es liegt eine gültige Naturstandsklausel vor	erfüllt
2	Formale Kriterien sind erfüllt (elektronische Signaturen, Dateiformate, Berufsberechtigungen, Plan-GZ, Datum der Planausfertigung, Name und	erfüllt
	Nummer der KG)	
3	Der Altstand des Planes stimmt mit Kataster überein	erfüllt
4	Vorauspläne sind berücksichtigt	nicht erforderlich
5	Die Gegenüberstellung ist vollständig, richtig und widerspruchsfrei	erfüllt
6	Die zeichnerische Darstellung entspricht der Vermessungsverordnung	erfüllt
7	Das Koordinatenverzeichnis am Plan ist ggü. der zeichnerischen Darstellung vollständig, richtig und widerspruchsfrei	erfüllt
	im V412 vorgemerkt	•
8	Das digitale Koordinatenverzeichnis ist vorhanden	erfüllt
9	Der Festpunktanschluss entspricht der Vermessungsverordnung	erfüllt

GZ.: 3992/16 KG: Mitterndorf 49 1 12

Die mit einem x gekennzeichneten Eigentümer oder deren Vertreter waren bei der Grenzverhandlung nicht anwesend. Sie stimmen mit ihrer nachträglich eingeholten Unterschrift dem Grenzverlauf zu.

Teilnehmer an der Grenzverhandlung Zustimmungserklärung gemäß § 43 Abs.6 VermG.

hei Mannenberichtienne: Erklärune der Einentümer, dass der Greuzverlauf seit der letzten Vermessune unveräudert echlichen ist

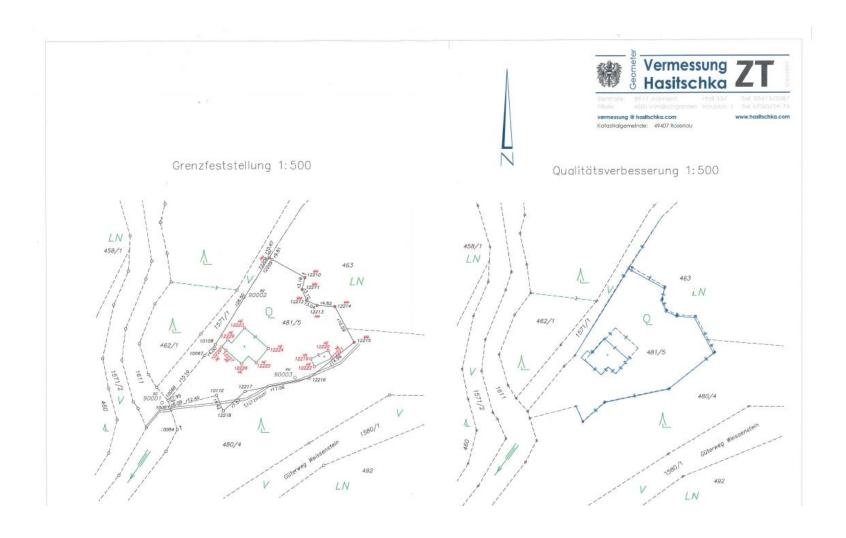
Grstk.	Eigentümer	Anschrift	Unterschrift
166/2	DUTZLER Karl	Mitterndorf-82	siehe Vollmacht
	DUTZLER Angelika	neu: Emesbergstraße 47	Dudree ungelika
		4643 Pettenbach	4
167,	ORTNER Josef	Mitterndorf 85	aller
168/2,		neu: Emesbergstraße 23	0 9
179/1		4643 Pettenbach	
174	STRASSER Edith	Emesbergstraße 29	Edd &
		4643 Pettenbach	



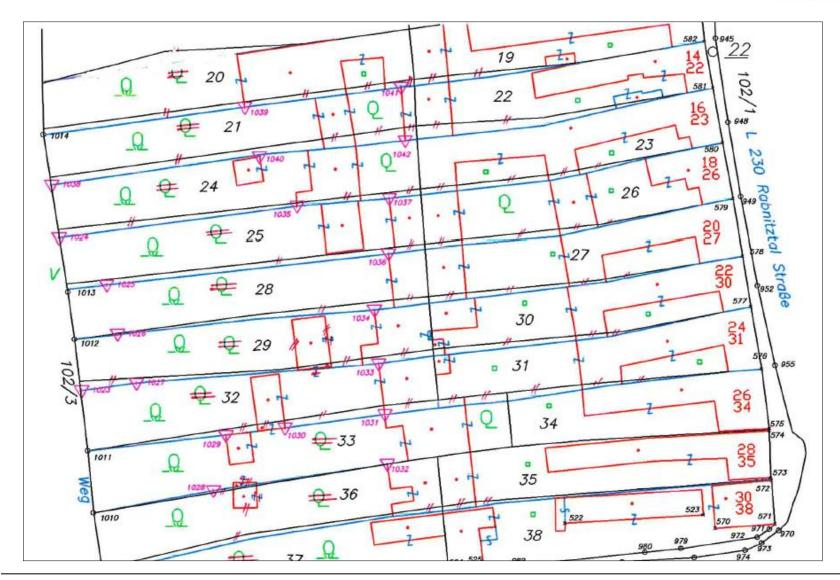
2. Improve georeferencing/geocoding of Cadastral map

- Difference between the Cadastral map and real situation in a larger area/region:
- Cadastral authority starts process to improve the cadastral map
 - Proposal by surveyors, owners, own process,...
 - no legal agreement by owners needed
- New law in discussion
 - ex officio quality improvement, if "difference between Cadastral map and existing documents"
- Documentation!











Summary

- Homogenize the national geodetic network
 - Measurement of all control points with GNSS
 - ETRS coordinates in a homogenous system
 - Using GRID- methods for homogenization of Cadastre
- Improvement of the Cadastral Map
 - Improve <u>position</u> of lineament (points, lines) and <u>actuality</u> of the information
- Optimize the processes of maintaining cadastral information
- Quality improvement as permanent process



Thank you for your attention!



julius.ernst@bev.gv.at



Pleasure to invite you to...





1817 - 2017: 200 years of Cadastre

- signing of the Grundsteuerpatent by **Emperor Franz I**
- cornerstone for the Cadastre in Austria and in the countries of the former Austro-**Hungarian Monarchy**

Rran; ber Erfte.

bon Gottes Gnaben Caifer but Deerreich, binig ben bermiten, finngere, 201. mai, bie Lopdurere und Beitelle, ben Stalme ifte Arragin, Studmen, Bieligen, getreptife. um Buren: Enterigem Defentift, Steitg. ben Coffeingen, Galiforer, Chore, Remithen, Renin, Stere unt Merter Scheffen; Groffige. 4 2feterebitute; Martgraf in Mifrent grifffieler Graf box Patrong und Inest g. S.

Wie Bridgiger ber Mittembelienffe, milter bei des Miteigere bir Unerfen ren bir bifeling a Bubiele de Antalienffe eine Portion, Stein, Befrie at Gosarin, au jer erider Krehinger's Vinge. goer, tabie 29th said or infferight grouping this day. Brott, fit bir geidaufieftie Mille ffen abgebelen. De: Gelichter greff, er Erfmer Peruntitig Ditifan: ert Stalfe-fan Derfiem de in Lieu-Gemergen fal

tion maufetnes a fe'ter: Spierre's big blife olgann i town. 19 A section 200 Maps autmatet, be benuglid turt im N correct hithey Water con

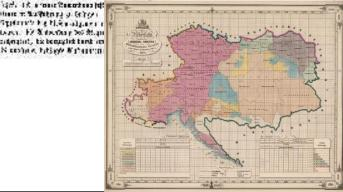
Begeben in Unfmer haupe unt R. fbenfinde liebe. tm treg and swarpiffem December in: Cistablith Acht. berten urb fagefenn. Weine Rajnath; itt ficht på jeogialitt Silfe.

Frang.



Brant Braf ven Cantan. decide Sante.

Red Et. C. f. aboft. Meichalt hade danue Feliffe. Ibian Chibas Ibergte.





1817 - 2017: 200 years of Cadastre

Activities in 2017

- 34. Fachtagung in Vienna (17-19 May)
- 4 October 2017: festive event in Vienna in the festival room of Academy of Science
- Common vision Conference (5-6 October 2017)
 - PCC, WPLA, EuroGeographics, ELRA,...
- commemorative publication
- invitation to this event will be sent to you due in time



bon Gottes Gnaben Kaifer von Aberentig, könis ein Farmlan, gingare, Redentig, der Farburge und Sarpli, der Farburge und Farburge, Ketronifer mis Aberen; Sufering wild Frach, fettigen, Saftenate, Saftenate, Expert, Köniber, Arist, Stere unt Mehre Echifolis Geöffunk in Lichter farber, Karten giere Eine der hoer Farburg und Junit g. S.

Begeben in halmen haufer nut A. Penyinde Tilde kim treg und neusgiften den nahm in Gillstafind Achhendern und üdigleinen, Andere Miglionalij ist field und perceptifel Felde.

Frang.



Mart Graf ben Cantan,

Servery des | Septiments | J. J. Sert, Sert Server, March 1984 | Server, Server, March 1984 | Server, Server,

Red St. f. f. apoft. Mejciedt have danne kapie. Inform Schiften Obergete.

No. Medagam der Schlenheiment, meiner der Neigeninere der Genedies und der Arthur auf Regelfer Anfalte für eine, Ernigen Seiter, Schlene gleifenzeine, wie der erwicke Rendemarte Erzeigene, taben gleiche und finen Erzeippe beier Batforen, ist ben geschlungsfilm Willel über abgebeite, der feindere geschlungsfilm Willel über abgebeite, der feindere geschlung der der fellen bei der

ight, 18 a more flower to there is Augustings 3. (e). Systematic by H.S. suggested to see, 19 Sign Complete engagest, to being the for Names of the State State.





1817 - 2017: 200 years of Cadastre

- commemorative publication
- to write or have written an article presenting the history, the present state and the future development of the Cadastre in your country
- will be presented on the occasion of a festive event in Vienna on the 4th of October 2017



bon Gottes Gnaben Katfet von Auerecthe, kwie ein Jaronten, gangere, Ronel, die Londerreg und Sarote von Salme ile Arragen, Stavenich, Galzen, Erkentige um Abrens, Safteregren Descertig, herung ein Safterate. Safterer, Warre, Abruben, Arrie, Etre- jut Weier Schellen, Großkall u Ziefreicherer, Ausfgrof in Alfren, geferfieler Ernf der Hotsterg und Juent g. S. Megeten in Union haufe nut A. Ponjauk Tid. km ken neb neugykan Kanada in Cillisifeld Aciherberg ord ichgeben, Dobar Kajianis (ill fall pad prophykil File.

Frang.



Brang Graf ven Caman,

Servery der J. Statistischen Greichen Gescherte Gelieben beim W. Statistischen Gescherte Gelieben Gescherte Gescherte Gescherte Gescherte Gescherte Geschert Geschert

Red Et. f. f. apoft. Mejakit best apon Folks. Inform Worldon Devents.

Nu findigung de Mifenthinnift, milit de 18. Mistearre der Unseile vor der der differen Angliebe de Buckellig für eint. Er dit den Andre Angliebe nicht finnerden, wie für erwiele Kondensteile ungehöre, dass 22 nahr. er differ Erwigt bilde Mig Jewe, beit der abgeführt Wille des dipolities, der deite gegeft, er Verten Frenching Deitsteile ent Indian gegeft, er Verten Frenching Deitsteile auf Indian für Heinigen der für er Verteilen.

ight, 18 a more flower to there is Augustings 3. (e). Systematic by H.S. suggested to see, 19 Sign Complete suggests, the benegist for N configure histographic for N configure histographic flows.

